

**SPIS STANOWISK ARCHEOLOGICZNYCH NA OBSZARZE AZP 45-69**

Nr stan. na obsz.	Miejscowość	Gmina	Nr stan. w miejsc.	Funkcja	Kultura
1	Gostkowo	Obryte	1	ślad osadnictwa	-
2	Gostkowo	Obryte	2	osada	-
3	Rowy	Obryte	1	obozowisko	-
4	Rowy	Obryte	2	ślad osadnictwa	-
5	Rozdziały	Obryte	1	osada	-
6	Rozdziały	Obryte	2	obozowisko	janisławicka
7	Sokołowo Włociańskie	Obryte	1	obozowisko	janisławicka
8	Sokołowo Włociańskie	Obryte	2	osada	-

**GEZ**

# KARTY ADRESOWE ZABYTKU NIERUCHOMEGO

1. Nazwa

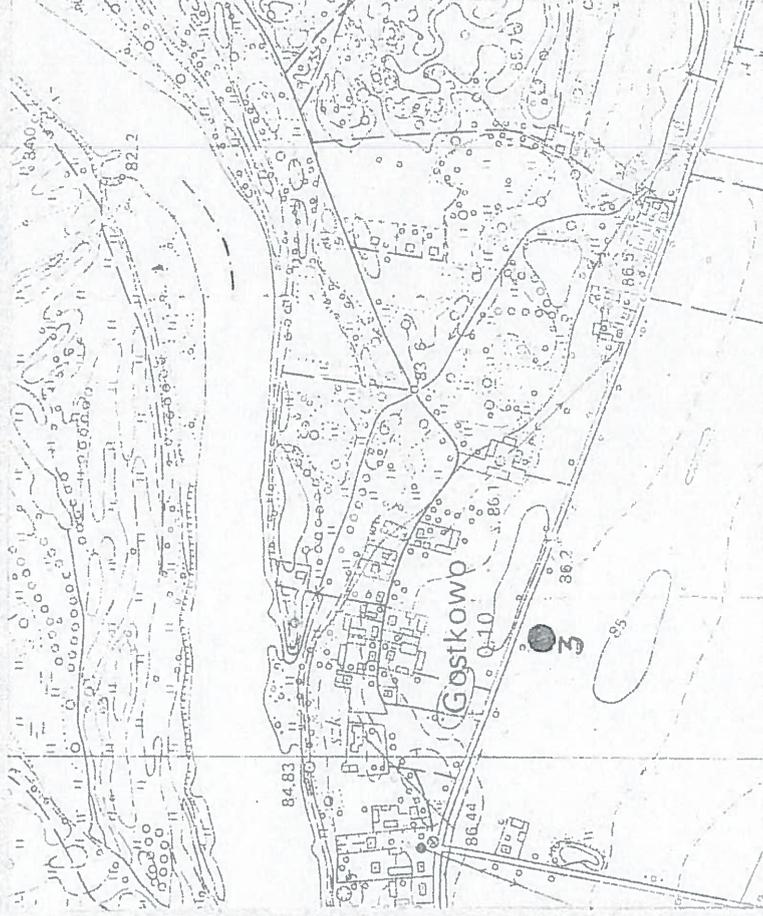
STANOWISKO ARCHEOLOGICZNE

Czas powstania

Wczesne średniowiecze, epoka brązu  
XVI-XVII w.

8. Fotografia z opisem wskazującym orientację albo mapa z zaznaczonym stanowiskiem archeologicznym

Szkic



skala 1:10 000

3. Miejscowość  
Gostkowo

4. Adres

Nr obszaru AZP 45-69  
Nr stanowiska w miejscowości 1  
Nr stanowiska na obszarze 3

5. Przynależność administracyjna

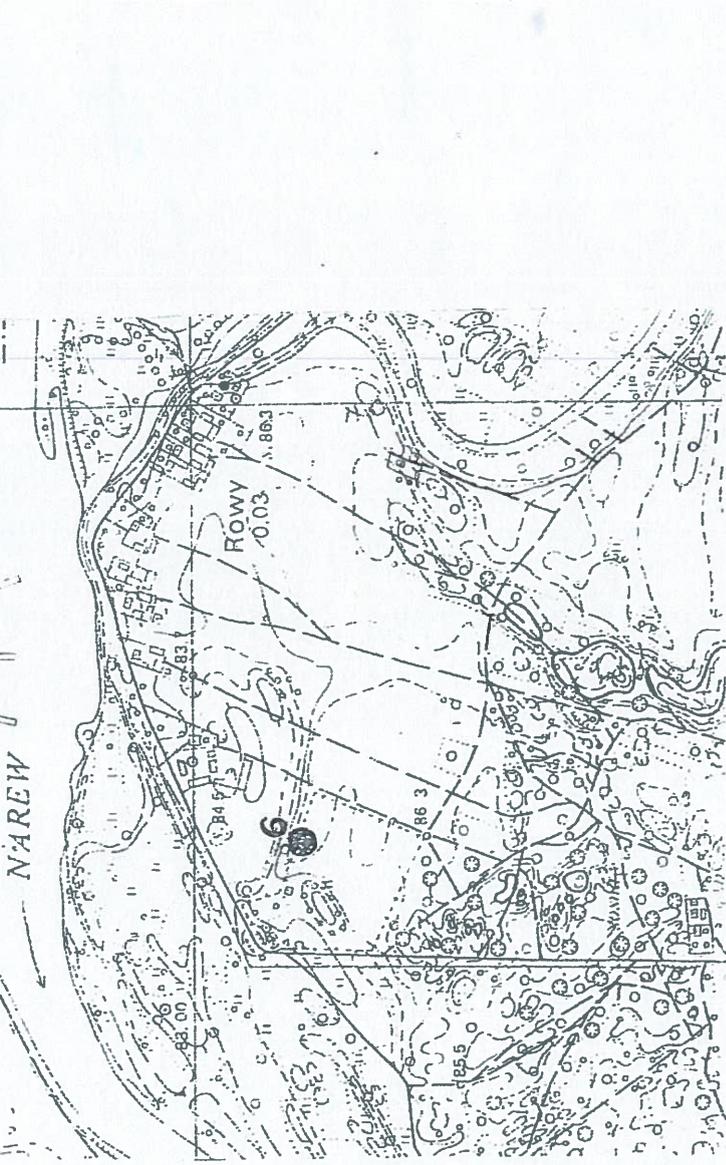
Województwo mazowieckie  
Powiat pułtuski  
Gmina Obryte

6. Formy ochrony

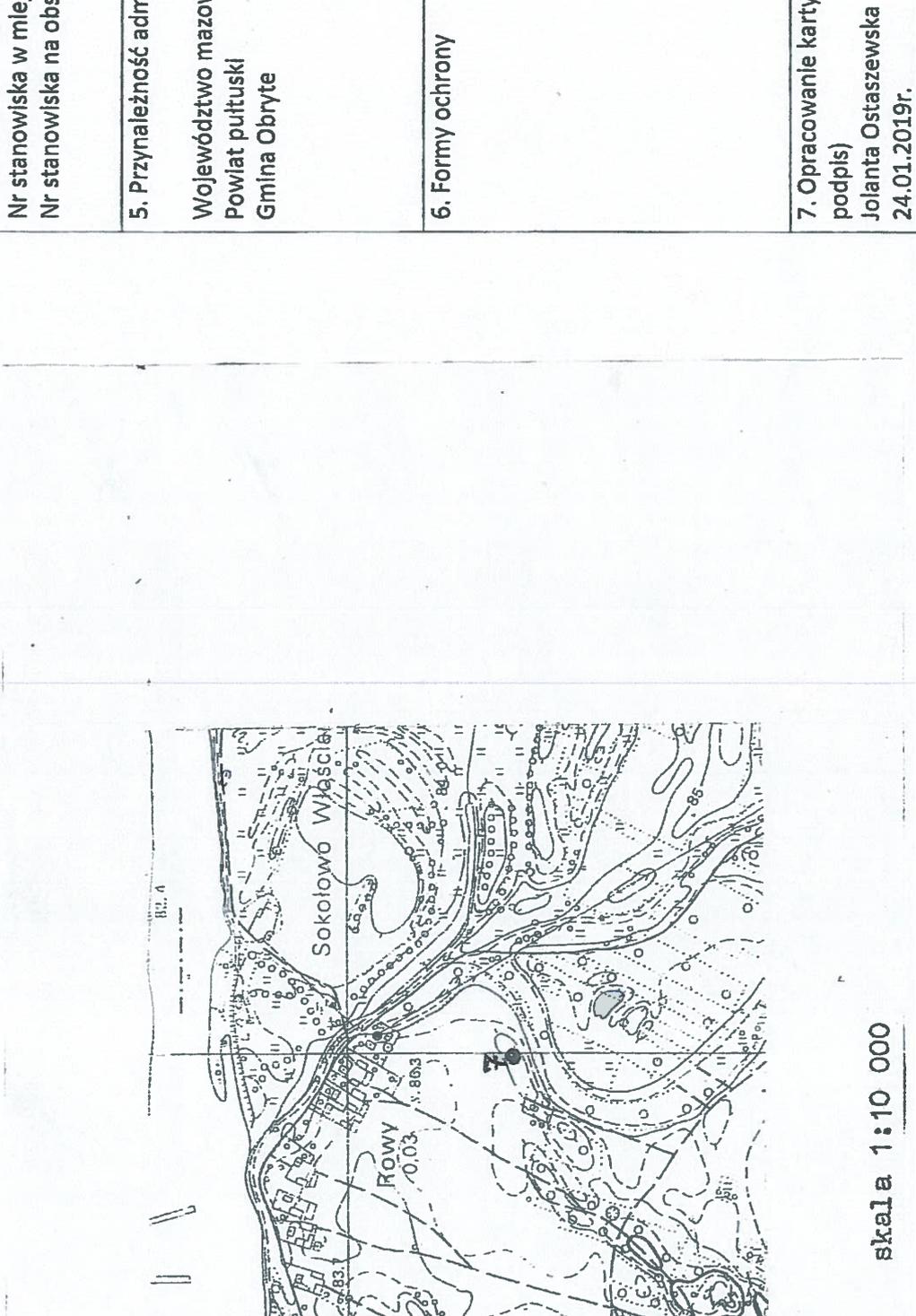
7. Opracowanie karty (autor, data, podpis)  
**Urząd Gminy w Obrytach**  
07-215 Obryte  
Jolanta Ostaszewska w. pułtuski  
24.01.2019r. tel. /fax /0-29 741 10 04

<p><b>GEZ</b></p>	<p><b>KARTY ADRESOWE ZABYTKU NIERUCHOMEGO</b></p>	
<p>1. Nazwa STANOWISKO ARCHEOLOGICZNE</p>	<p>Czas powstania Późne średniowiecze/ okres nowożytny</p>	<p>3. Miejscowość Gostkowo</p>
<p>8. Fotografia z opisem wskazującym orientację albo mapa z zaznaczonym stanowiskiem archeologicznym</p>	<p>Szkic</p>  <p>skala. 1 : 10 000</p>	
<p>4. Adres Nr obszaru AZP 45-69 Nr stanowiska w miejscowości 2 Nr stanowiska na obszarze 4</p>	<p>5. Przynależność administracyjna Województwo mazowieckie Powiat pułtuski Gmina Obryte</p>	<p>6. Formy ochrony</p> <p>7. Opracowanie karty (autor, data, podpis) Jolanta Ostaszewska Gmina w Obryte 24.01.2019r.</p>

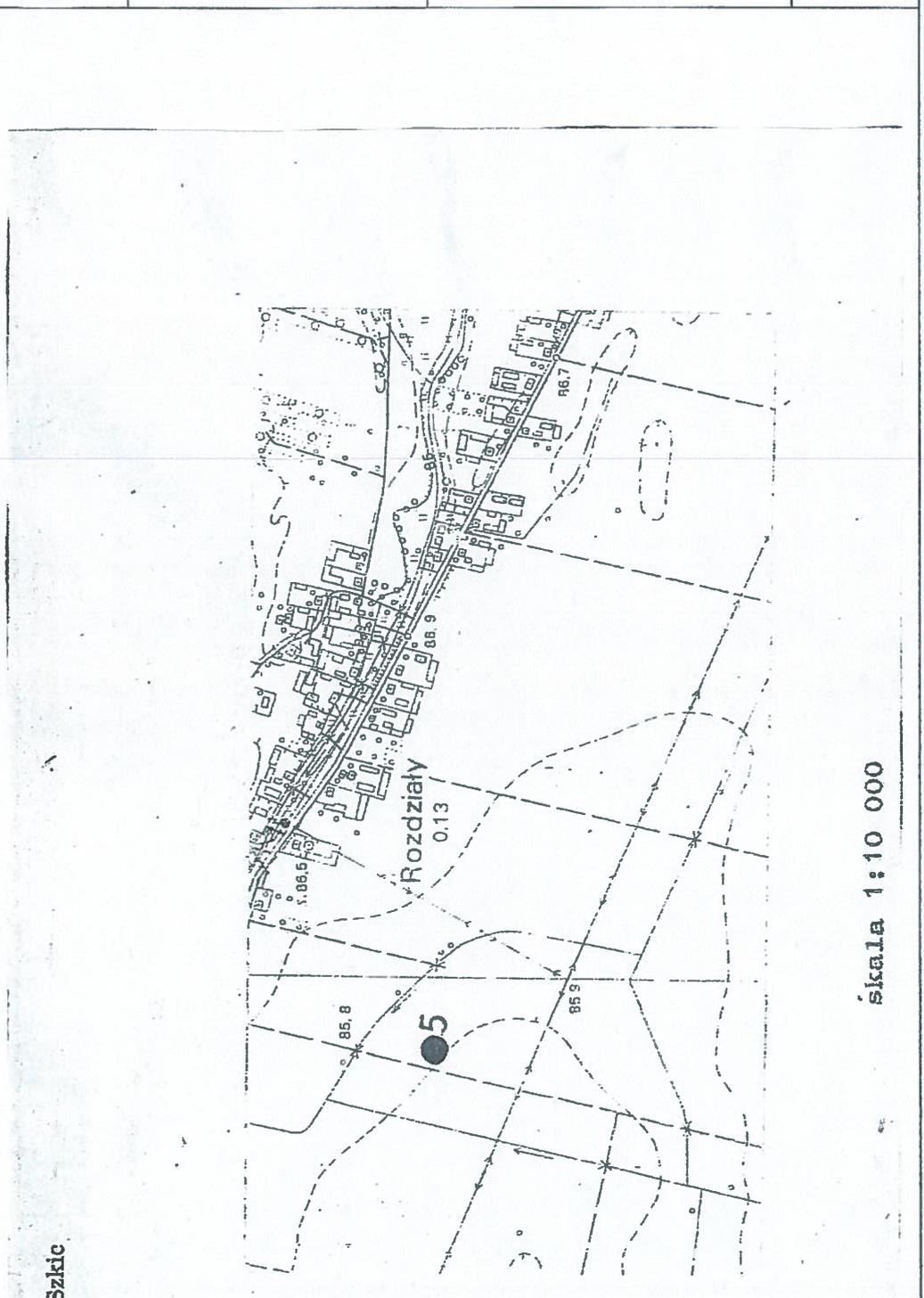
pow. pułtuski  
tel./fax /0-29 741 100

<b>GEZ</b>	<b>KARTY ADRESOWE ZABYTKU NIERUCHOMEGO</b>		3. Miejscowość Rowy
1. Nazwa STANOWISKO ARCHEOLOGICZNE	Czas powstania późne średniowiecze/ mezolit		
8. Fotografia z opisem wskazującym orientację albo mapa z zaznaczonym stanowiskiem archeologicznym			
Szkic			
5. Przynależność administracyjna Województwo mazowieckie Powiat pultuski Gmina Obryte			
6. Formy ochrony			
7. Opracowanie karty (autor, data, podpis) Jolanta Ostaszewska 24.01.2019r. <b>Urząd Gminy w Obryte</b> 07-215 Obryte pow. pultuski tel. /fax /0-29 741 10 04			

skala 1:10 000

<p><b>GEZ</b></p>	<p><b>KARTY ADRESOWE ZABYTKU NIERUCHOMEGO</b></p>		<p>3. Miejscowość Rowy</p>
<p>1. Nazwa STANOWISKO ARCHEOLOGICZNE</p>	<p>Czas powstania Epoka kamienia</p>	 <p style="text-align: right;">skala 1:10 000</p>	<p>4. Adres Nr obszaru AZP 45-69 Nr stanowiska w miejscowości 2 Nr stanowiska na obszarze 7</p>
<p>8. Fotografia z opisem wskazującym orientację albo mapa z zaznaczonym stanowiskiem archeologicznym</p> <p>Szkic</p>	<p>5. Przynależność administracyjna  Województwo mazowieckie Powiat pułtuski Gmina Obryte</p>		<p>6. Formy ochrony</p>

**Urząd Gminy w Obrytem**  
 07-215 Obryte  
 pow. pułtuski  
 tel. /fax /0-29 741 10 04

<p><b>GEZ</b></p>	<p align="center"><b>KARTY ADRESOWE ZABYTKU NIERUCHOMEGO</b></p>		<p>3. Miejscowość Rozdziały</p>
<p>1. Nazwa STANOWISKO ARCHEOLOGICZNE</p>	<p>Czas powstania XVI-XVIII w.</p>	<p>4. Adres Nr obszaru AZP 45-69 Nr stanowiska w miejscowości 1 Nr stanowiska na obszarze 5</p>	
<p>8. Fotografia z opisem wskazującym orientację albo mapa z zaznaczonym stanowiskiem archeologicznym</p>		<p>5. Przynależność administracyjna  Województwo mazowieckie Powiat pułtuski Gmina Obrzyte</p>	
<p>Szkiełko</p>		<p>6. Formy ochrony</p>	
		<p>7. Opracowanie karty (autor, data, podpis) Jolanta Ostaszewska Urząd Gminy w Obrzytcach 24.01.2019r.</p>	

07-215 Obrzyte  
pow. pułtuski  
tel./fax /0-29 741 10 04

**GEZ**

**KARTY ADRESOWE ZABYTKU NIERUCHOMEGO**

1. Nazwa

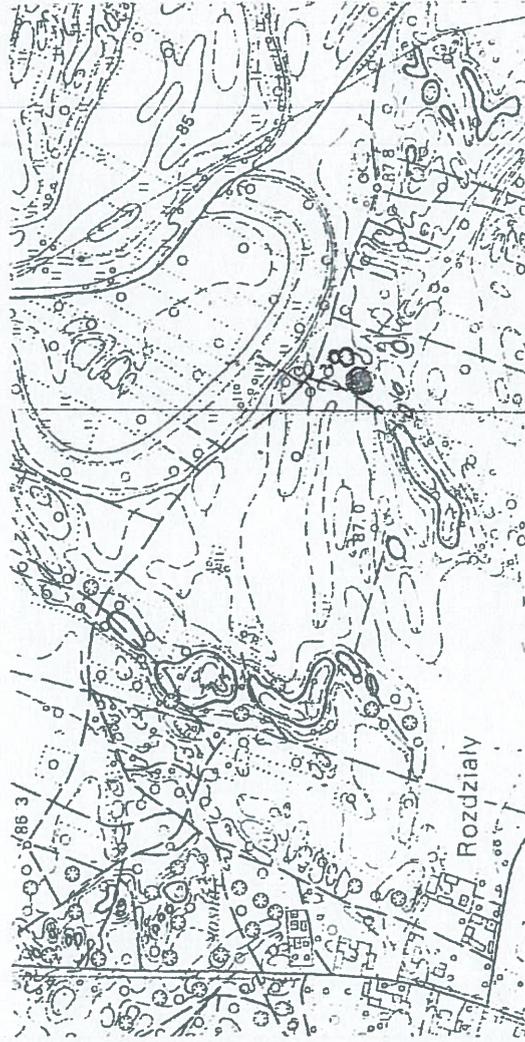
STANOWISKO ARCHEOLOGICZNE

Czas powstania

Mezolit

8. Fotografia z opisem wskazującym orientację albo mapa z zaznaczonym stanowiskiem archeologicznym

Sztuczic



skala 1:10 000

3. Miejscowość  
Rozdział

4. Adres

Nr obszaru AZP 45-69

Nr stanowiska w miejscowości 2

Nr stanowiska na obszarze 8

5. Przynależność administracyjna

Województwo mazowieckie

Powiat pułtowski

Gmina Obryte

6. Formy ochrony

7. Opracowanie karty (autor, data, podpis)

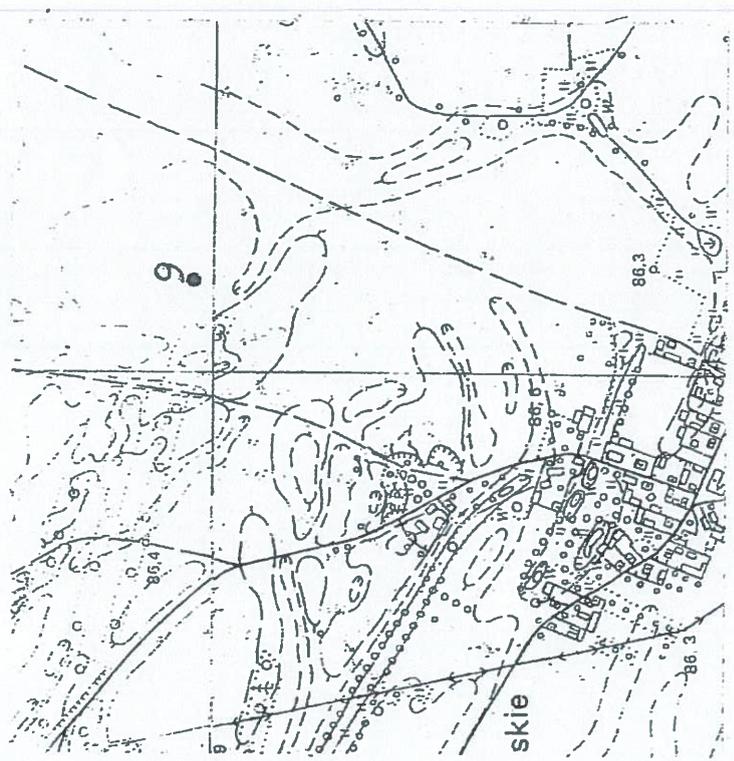
Jolanta Ostaszewska

24.01.2019r.

Urząd Gminy w Obrycie  
07-215 Obryte

pow. pułtowski

tel. /fax /0-29 741 10 04

<p><b>GEZ</b></p>	<p><b>KARTY ADRESOWE ZABYTKU NIERUCHOMEGO</b></p>		<p>3. Miejscowość Sokołowo Włociańskie</p>
<p>1. Nazwa STANOWISKO ARCHEOLOGICZNE</p>	<p>Czas powstania Mezolit</p>	<p>8. Fotografia z opisem wskazującym orientację albo mapa z zaznaczonym stanowiskiem archeologicznym</p>	<p>4. Adres Nr obszaru AZP 45-69 Nr stanowiska w miejscowości 1 Nr stanowiska na obszarze 9</p>
<p>Szkic</p>	 <p style="text-align: right;">skala 1:10 000</p>		<p>5. Przynależność administracyjna  Województwo mazowieckie Powiat pułtuski Gmina Obryte</p>
<p>6. Formy ochrony</p>	<p>7. Opracowanie karty (autor, data, podpis) Jolanta Ostaszewska 24.01.2019r. <b>Urząd Gminy w Obryte</b></p>		<p>07-215 Obryte pow. pułtuski tel. /fax /0-29 741 10 04</p>

# GEZ KARTY ADRESOWE ZABYTKU NIERUCHOMEGO

1. Nazwa

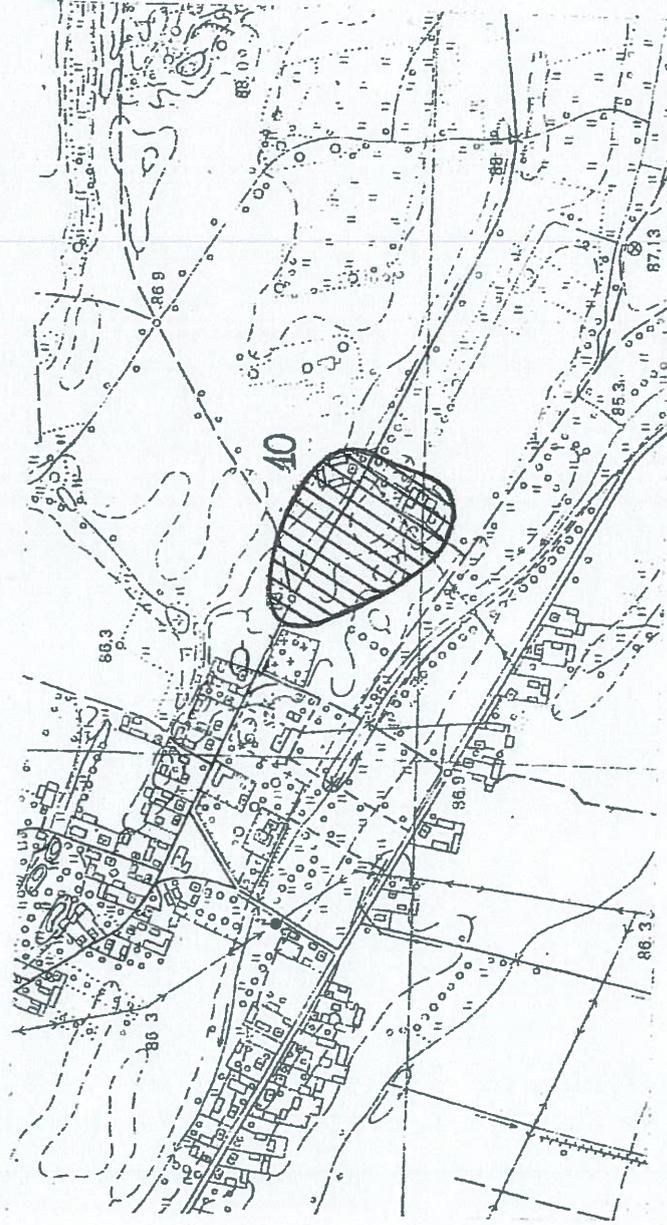
STANOWISKO ARCHEOLOGICZNE

Czas powstania

XIV-XV w.

8. Fotografia z opisem wskazującym orientację albo mapa z zaznaczonym stanowiskiem archeologicznym

Szkic



skala 1:10 000

3. Miejscowość  
Sokołowo Włościańskie

4. Adres

Nr obszaru AZP 45-69

Nr stanowiska w miejscowości 2

Nr stanowiska na obszarze 10

5. Przynależność administracyjna

Województwo mazowieckie

Powiat pultuski

Gmina Obryte

6. Formy ochrony

7. Opracowanie karty (autor, data,  
podpis)

Jolanta Ostaszewska

24.01.2019r.

Urząd Gminy w Obryte

07-215 Obryte

pow. pultuski

tel. /fax /0-29 741 10 04